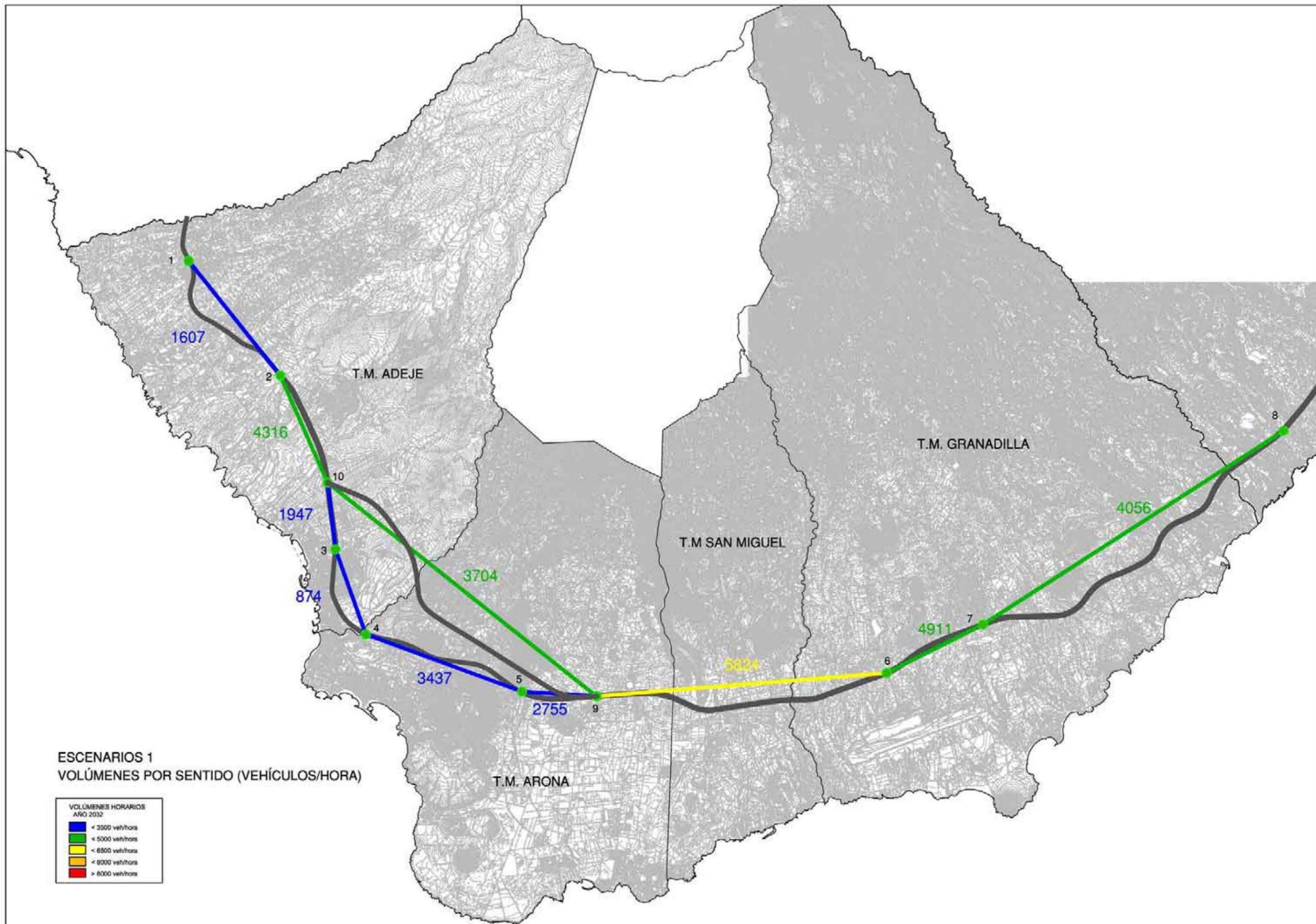


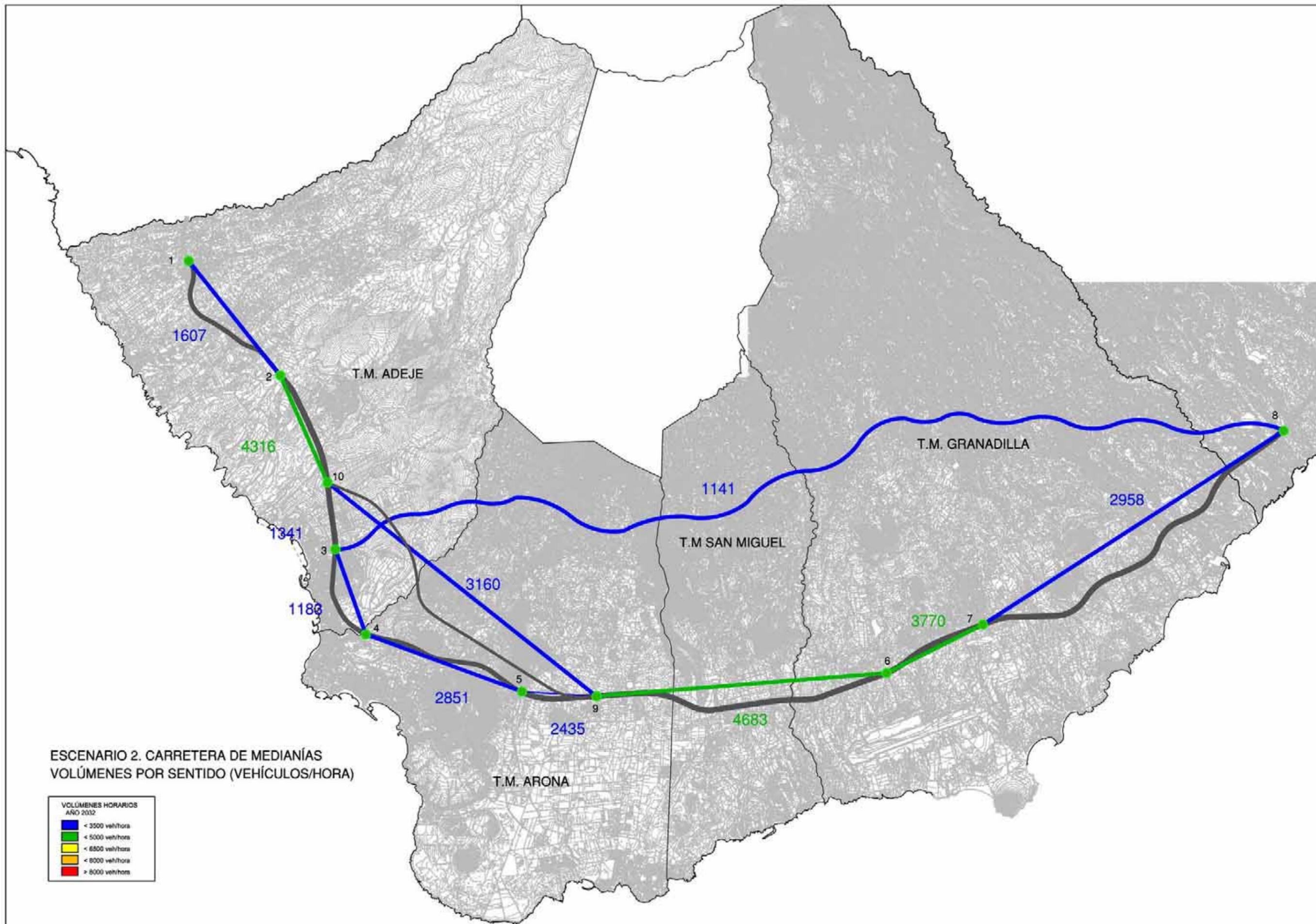
ESCENARIO 0. SITUACIÓN ACTUAL
VOLÚMENES POR SENTIDO (VEHÍCULOS/HORA)

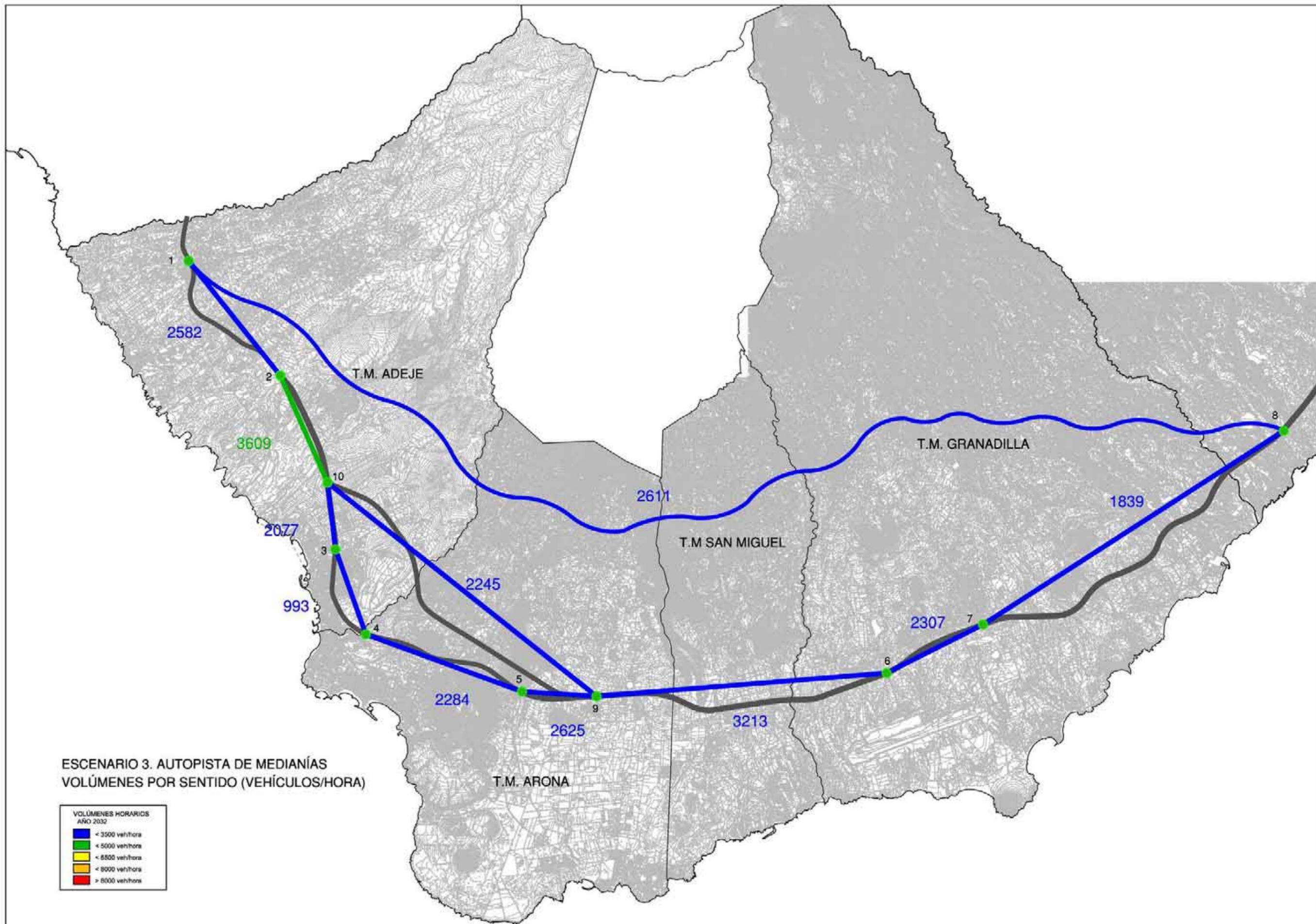
VOLÚMENES HORARIOS AÑO 2006	
■	< 3500 veh/hora
■	< 5000 veh/hora
■	< 6500 veh/hora
■	< 8000 veh/hora
■	> 8000 veh/hora

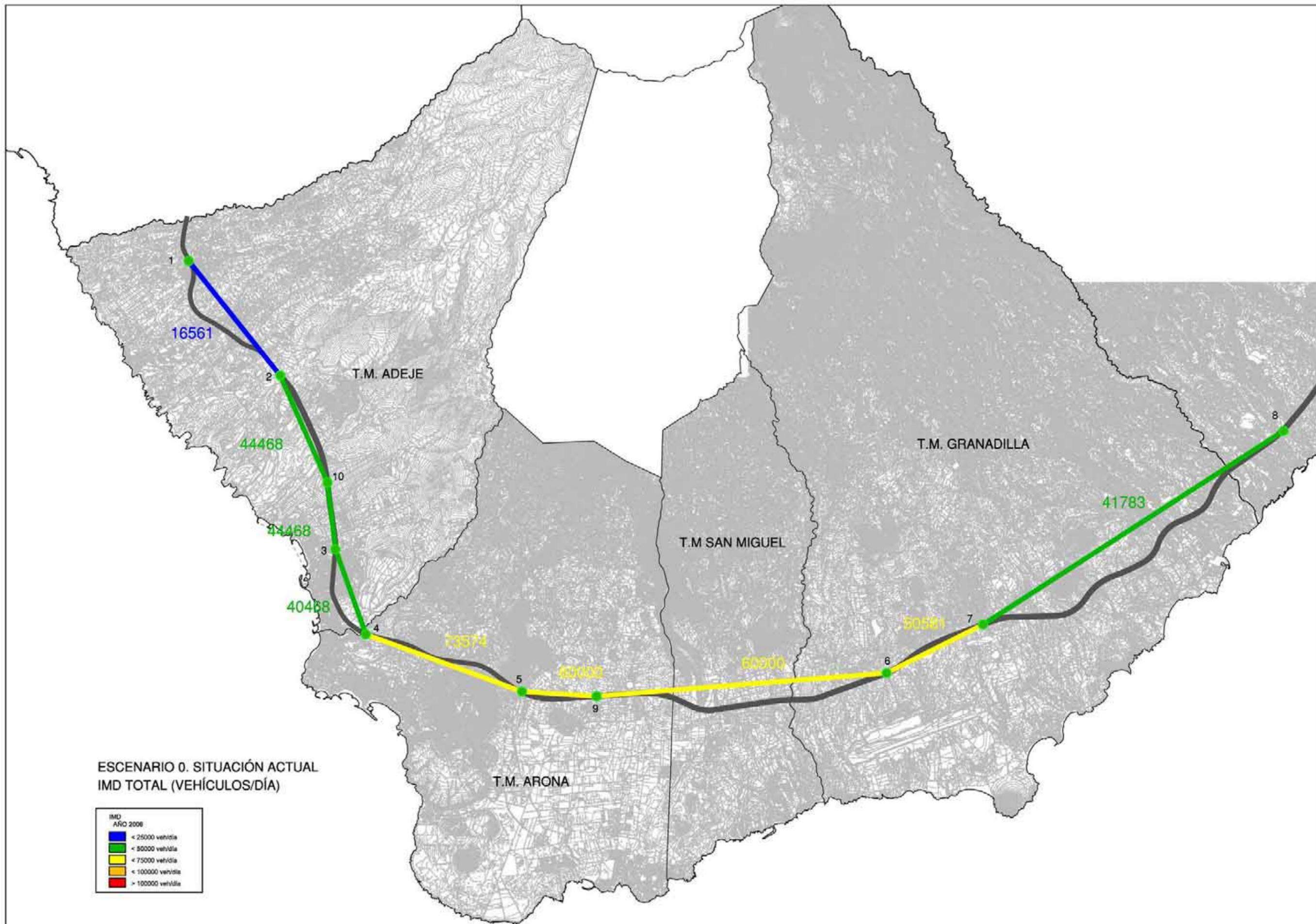


**ESCENARIOS 1
VOLÚMENES POR SENTIDO (VEHÍCULOS/HORA)**

VOLÚMENES HORARIOS AÑO 2032	
■	< 3500 veh/hora
■	< 5000 veh/hora
■	< 6500 veh/hora
■	< 8000 veh/hora
■	> 8000 veh/hora







ESCAMO. CABILDO INSULAR DE TENERIFE

AREA DE PLANIFICACIÓN, TURISMO, COOPERACIÓN MUNICIPAL Y VIVIENDA

EMPRESA CONSTRUCTORA:

LOS INGENIEROS AUTORES DEL PROYECTO:

ESCALA:

TÍTULO DEL PROYECTO:

FECHA:

TÍTULO DE PLANO:

Nº DE PLANO:

HOJA:

ESCAMO. CABILDO INSULAR DE TENERIFE

AREA DE PLANIFICACIÓN, TURISMO, COOPERACIÓN MUNICIPAL Y VIVIENDA

EMPRESA CONSTRUCTORA:

LOS INGENIEROS AUTORES DEL PROYECTO:

ESCALA:

TÍTULO DEL PROYECTO:

FECHA:

TÍTULO DE PLANO:

Nº DE PLANO:

HOJA:

IMD AÑO 2006

Blue	< 25000 veh/día
Green	< 50000 veh/día
Yellow	< 75000 veh/día
Orange	< 100000 veh/día
Red	> 100000 veh/día



EXCMO. CABILDO INSULAR DE TENERIFE

AREA DE PLANIFICACIÓN, TURISMO, COOPERACIÓN MUNICIPAL Y VIVIENDA

EMPRESA CONSTRUCTORA:

OHS Ingeniería y Urbanismo

LOS INGENIEROS AUTORES DEL PROYECTO:

Pablo Ormas y María Macián, Ingenieros de Carreteras, O.C. y P.R.

José Antonio Gilgado Pérez, Ingeniero de Carreteras, O.C. y P.R.

ESCALA:

SIN ESCALA

TÍTULO DEL PROYECTO:

ESTUDIO DEL TRAMO DEL CORREDOR VIARIO INSULAR ENTRE LOS PK 46+130 Y PK 73+300 ISLA DE LA TENERIFE

CLAVE:

FECHA:

MAYO 2007

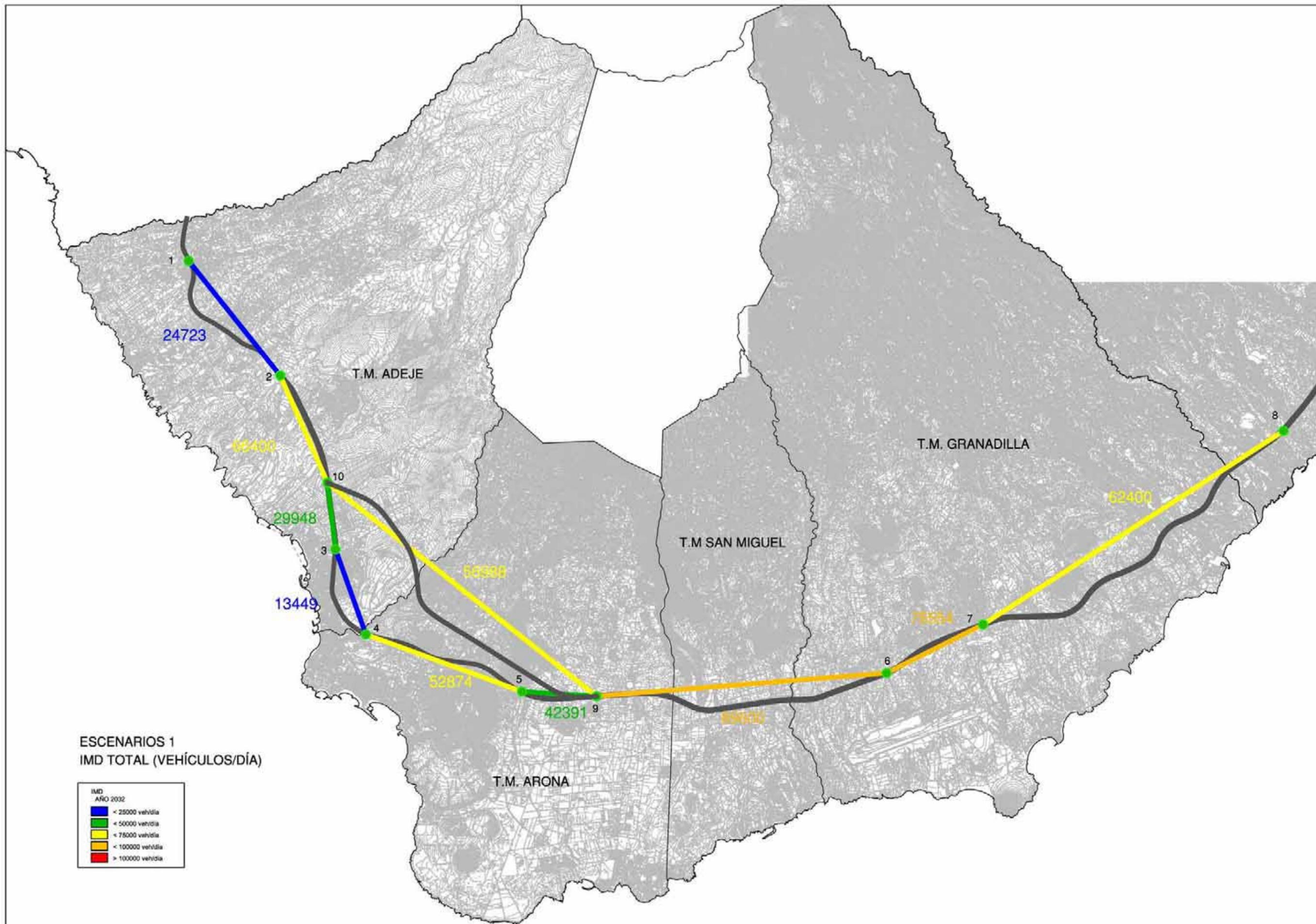
TÍTULO DE PLANO:

PROPUESTAS DE TRAZADO VIARIO COMPATIBLE IMD ESCENARIO 0

Nº DE PLANO:

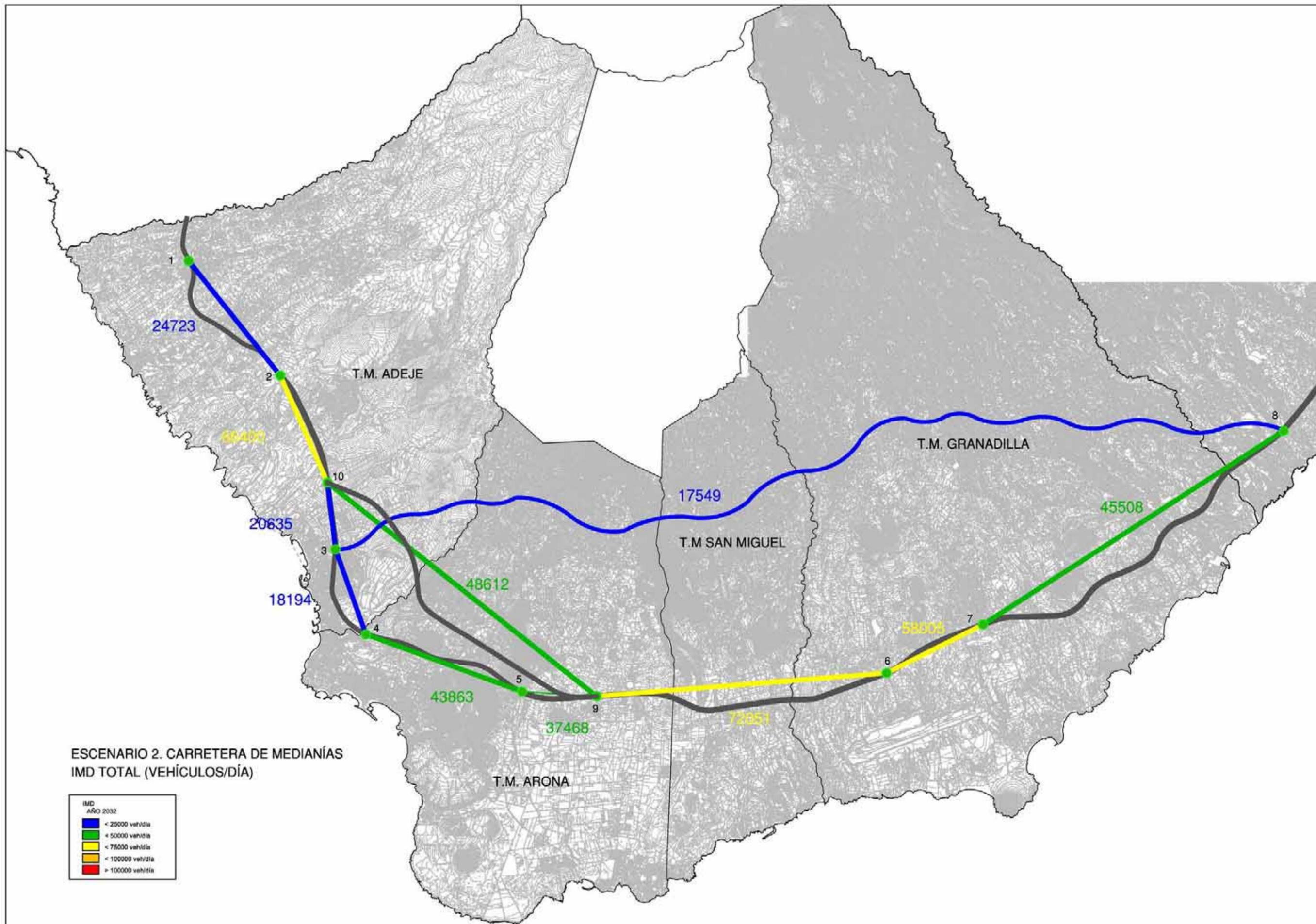
9.5

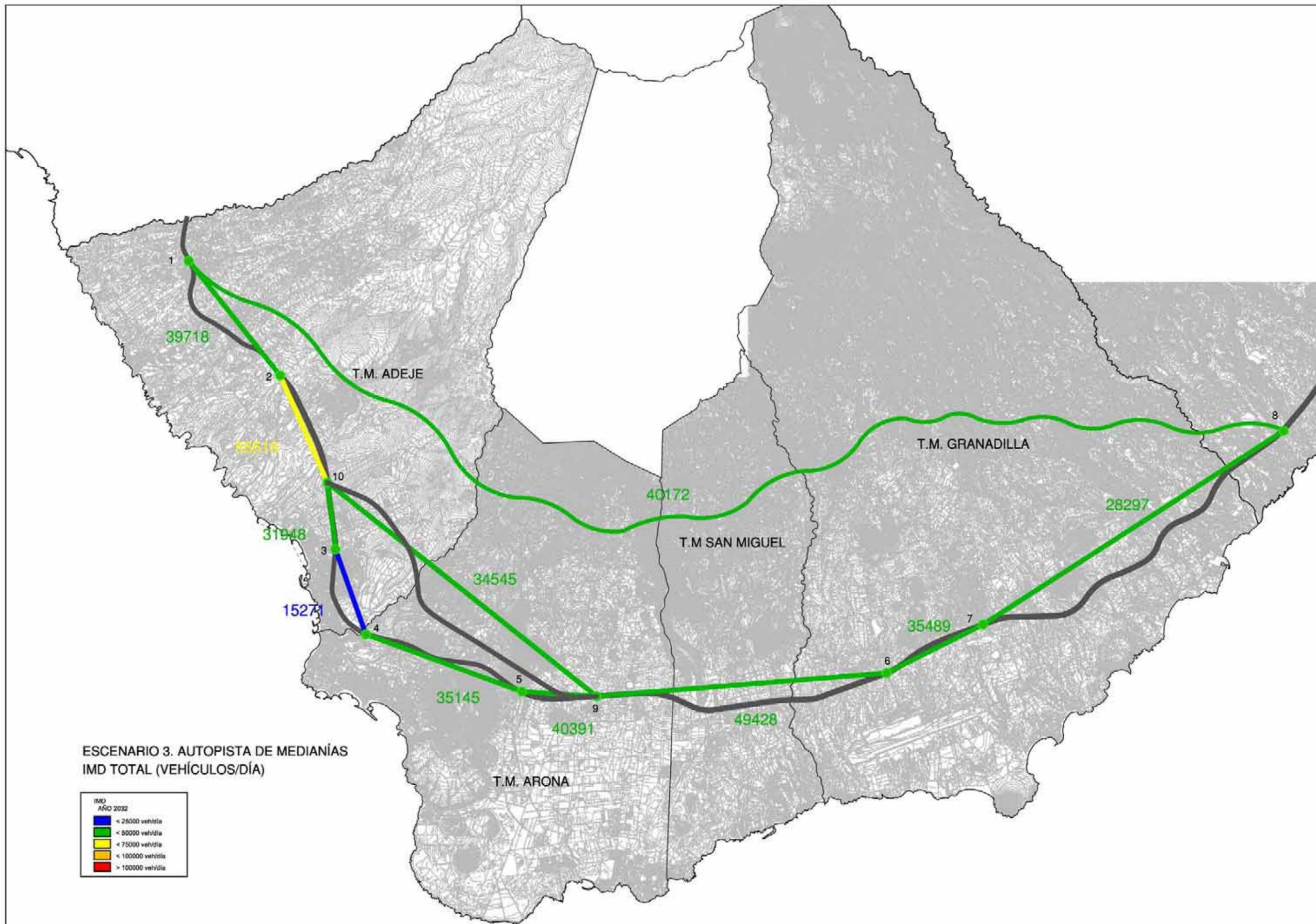
HOJA: 1 DE 1

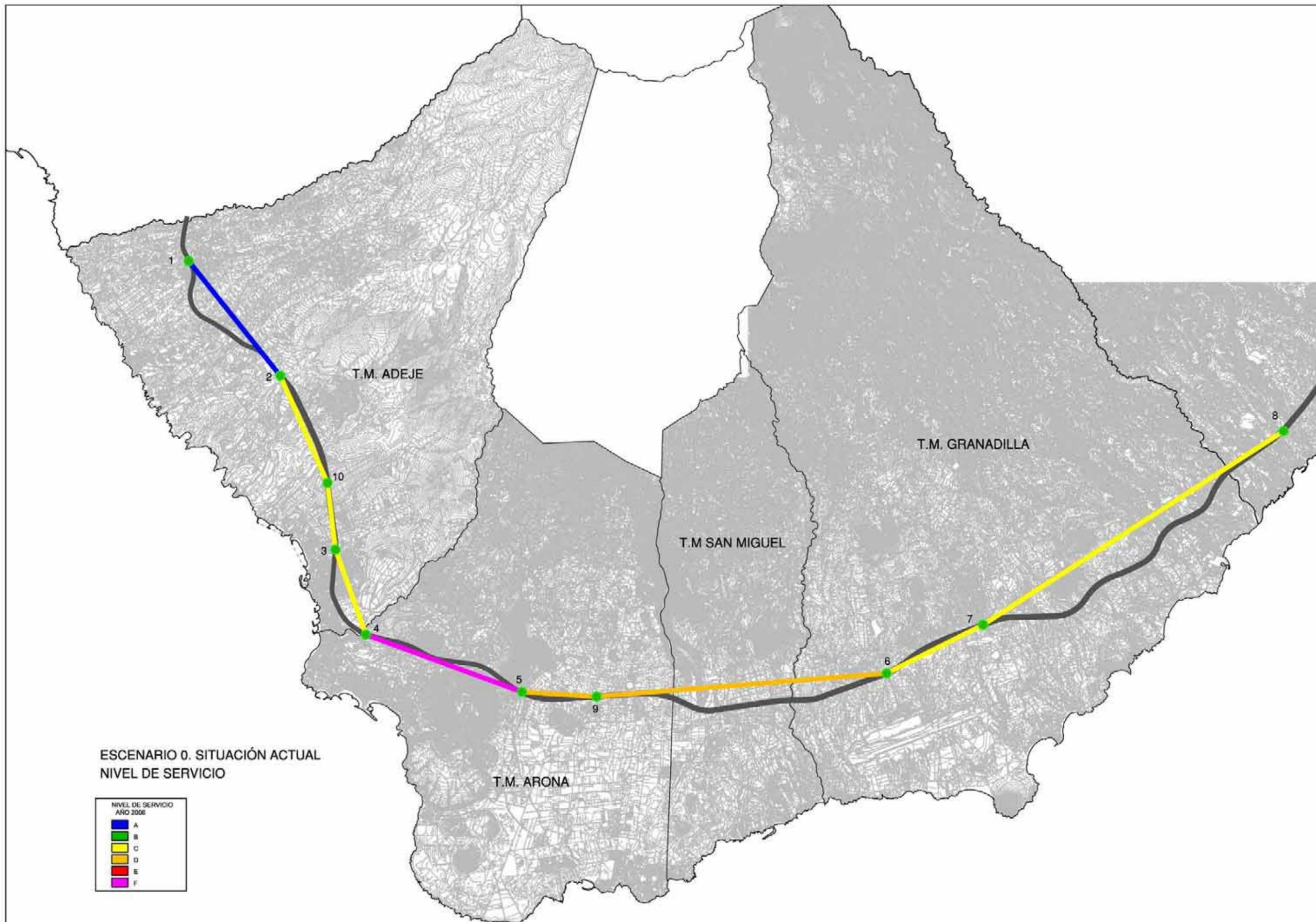


ESCENARIOS 1
IMD TOTAL (VEHÍCULOS/DÍA)

IMD	AÑO 2002
Blue	< 25000 veh/día
Green	< 50000 veh/día
Yellow	< 75000 veh/día
Orange	< 100000 veh/día
Red	> 100000 veh/día

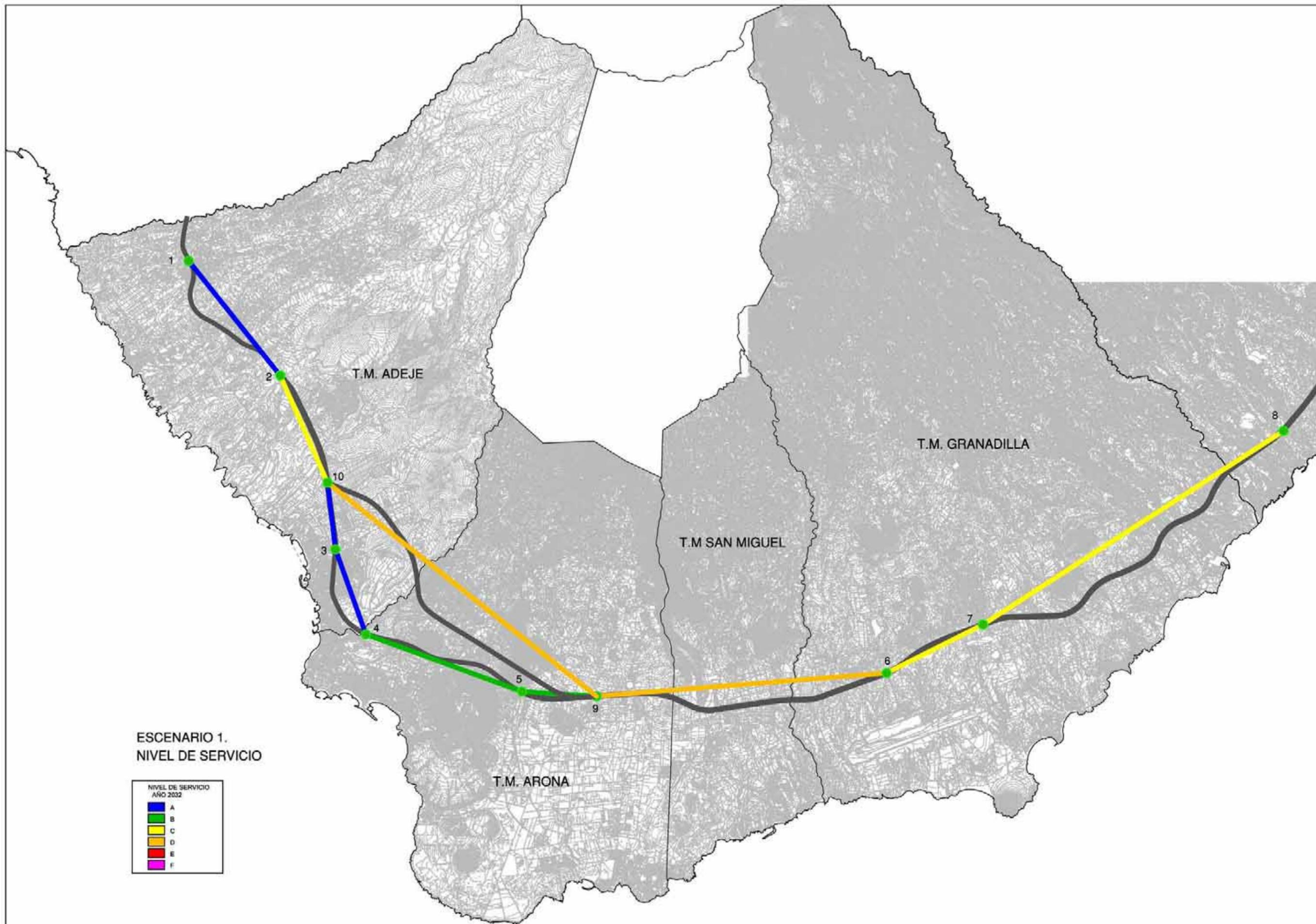






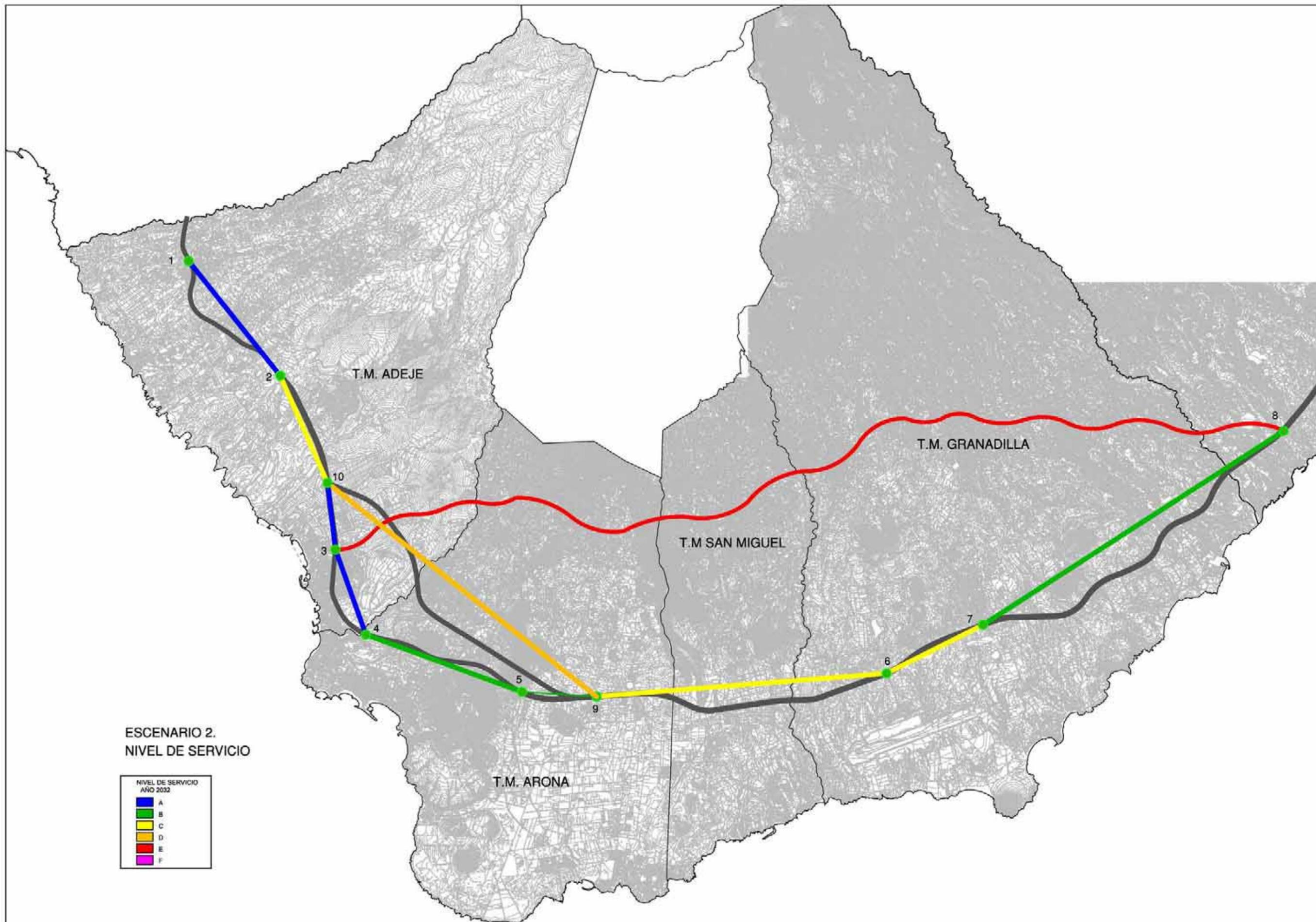
ESCENARIO 0. SITUACIÓN ACTUAL
NIVEL DE SERVICIO

NIVEL DE SERVICIO AÑO 2006	
	A
	B
	C
	D
	E
	F



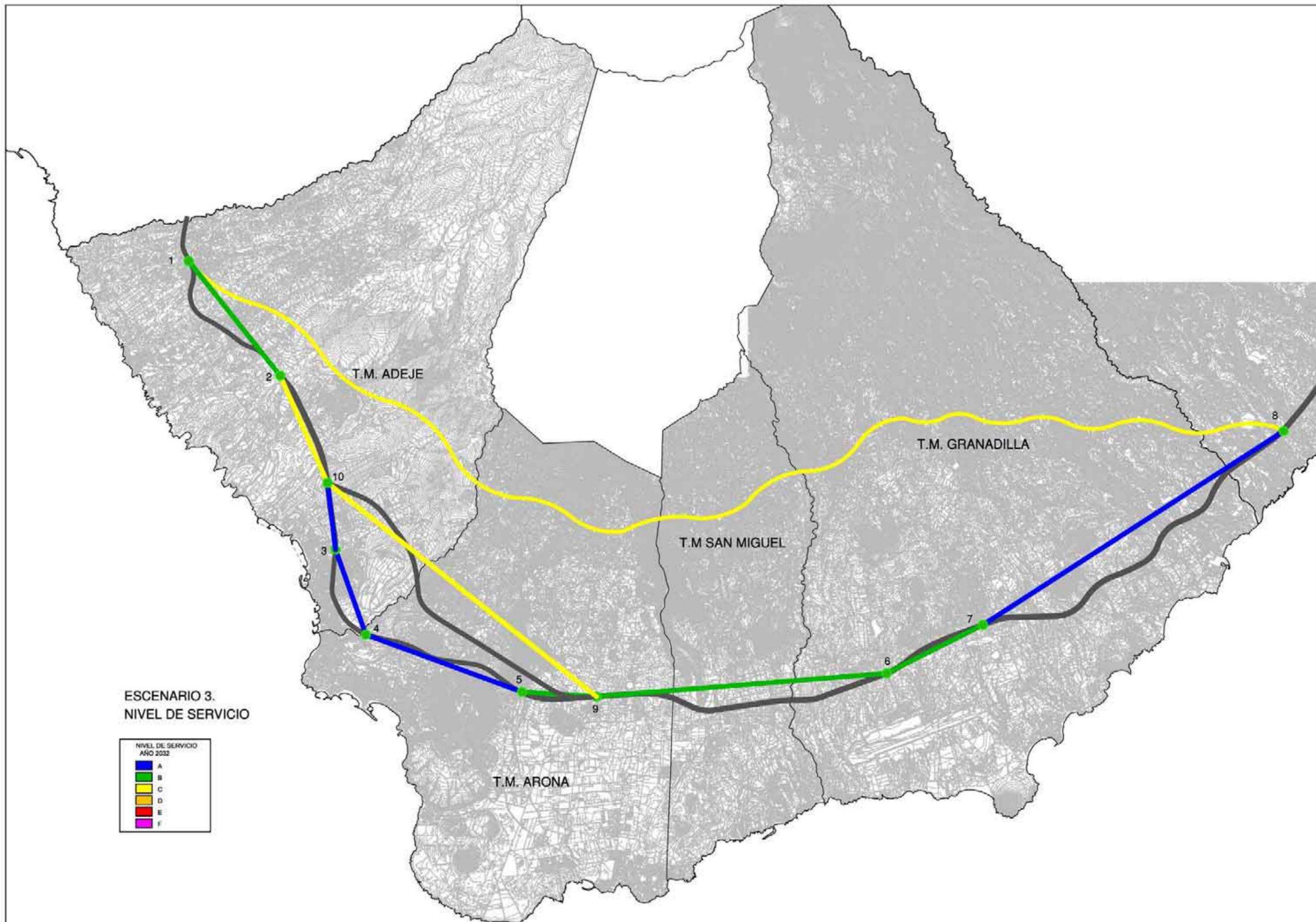
ESCENARIO 1.
NIVEL DE SERVICIO

NIVEL DE SERVICIO AÑO 2032	
■	A
■	B
■	C
■	D
■	E
■	F



ESCENARIO 2.
NIVEL DE SERVICIO

NIVEL DE SERVICIO AÑO 2032	
■	A
■	B
■	C
■	D
■	E
■	F



ESCENARIO 3.
NIVEL DE SERVICIO

NIVEL DE SERVICIO AÑO 2032	
■	A
■	B
■	C
■	D
■	E
■	F